





TUR TIL BJØRNÅSEN

Type:	 Fottur, skogstur
Lengde:	 Ca. 1,7 km
Varighet:	 3 timer ¹
Gradering:	 Enkel ²

Passer: Voksen, barn, senior

Område: Oslofjorden

Sesong:	mar	apr	mai	jun	jul	aug	sep
	okt	nov					



DNT Vansjø

13 turforslag 6 hytter

Dette er en turløype for de som ønsker å gi barna en botanisk opplevelse i skogen. Kryss til venstre over veien så finner du turstien som går slakt nordover og inn i skogen. Det er god og tydelig sti hele veien. Når stien deler seg tar du stien til høyre og følger denne til den skråner i en naturlig bue mot venstre. Stien går oppover/mot vest og du kommer etter hvert til en lysning hvor du ser en stor stein. Du har kommet til Bjørnåsen hvor det høyeste punktet er på 138 meter. På toppen kan du nyte den flotte utsikten over fjorden og du ser blant annet over til Vestfold, Gullholmen, Nes og mot Ramberg. På toppen er det en flott plass å raste på og her kan barna leke og utforske området. Kanskje finner man et fint tre å klatre i?

På toppen av Bjørnåsen er det et gammelt utkikkstårn. Det er ikke mulig å klatre til topps slik tårnet er nå.

På nedturen følger man stien forbi tårnet slik at det er på høyre hånd. Følg stien nedover til du kommer til stikrysset hvor du

gikk til høyre tidligere på turen. Gå mot høyre og følg stien tilbake til start. Ved neste stikryss holder du høyre tilbake til parkeringen.

Turen er lett å gå og passer godt for barnefamilier, men er ikke egnet med barnevogn. Det er flere stier i området så du kan velge andre alternative ruter. Turen er ca. 3 km. lang. Turen går på sti i skogsterreng og det er mye spennende å utforske på veien. Kanskje kjenner du igjen noen av fuglene du hører i skogen? For barna kan det være morsomt med en bok med planter som de kan kjenne igjen langs stien. Det er både liljekonvall, fioler, hvitveis, skogstorknebb og andre planter å kikke på. Har du med en liten lupe er det også mye spennende man kan oppdage!

ADKOMST

Kjør til Jeløya, mot Nes. I veikrysset Nes/Kippenes kjører du til høyre retning Kippenes. Følg veien til du kommer til Skallerød. På høyre side av veien etter Skallerød øvre, kan du parkere. Der er en stor åpen plass.

1. Bereget gangtid for en voksen mann, i god form, uten pauser. Les mer om tidsberegning her: <http://www.ut.no/artikkel/1.6678864/>

2. Alle turforslag på UT.no er gradert i henhold til Merkehåndboka. Les mer her: <http://ut.no/artikkel/1.8404239/>



Fylke: Østfold

HØYDEPROFIL



Sist oppdatert: 13.01.2016

"Tur til Bjørnåsen" av DNT Vansjø er lisensiert under [CC BY-SA 4.0](https://creativecommons.org/licenses/by-sa/4.0/).